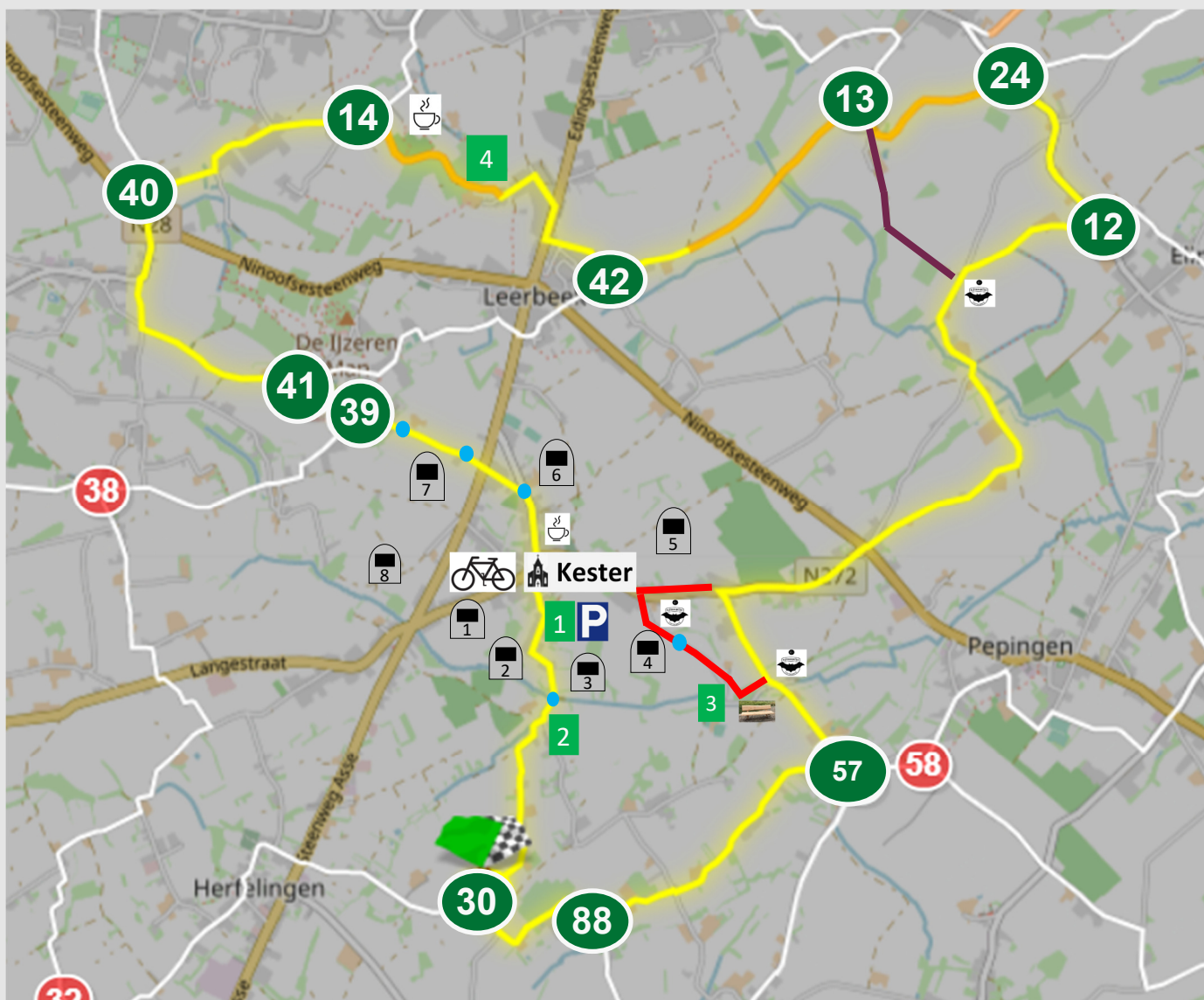














Batbike Gooik - Kaart



 Kester	Startpunt		Infoborden
	Startknooppunt		Bunkers (niet te betreden)
	Verharde weg		Zichtpunten op bunkers
	Onverharde weg		Drankgelegenheid
	Extra lus "Natuurgebied Ter Molleken"		Rustbank en vleermuizenkast
	Afkorting gezin met kinderen		
	Afwijking fietsknooppunten		